

Dyskusja publiczna nad projektem planu zagospodarowania przestrzennego "Łabusz" w Koszalinie

13.11.2024



[1]

Szanowni Państwo, uprzejmie informujemy o **wyłożeniu do publicznego wglądu projektu miejscowego planu zagospodarowania przestrzennego „Łabusz” w Koszalinie** wraz z prognozą oddziaływania na środowisko.

Z projektem i prognozą można się zapoznać w terminie od 13 listopada do 04 grudnia 2024 r. w siedzibie Urzędu Miejskiego w Koszalinie, Rynek Staromiejski 6-7 (pokój 310, w dni robocze w godzinach od 11:00 do 14:30) oraz na stronie internetowej <https://bip.koszalin.pl/artykuly/1561/ogloszenia> [2]. Oba dokumenty możecie Państwo znaleźć także w załączeniu do niniejszej wiadomości.

Dyskusja publiczna nad przyjętymi w projekcie planu miejscowego rozwiązaniami **odbędzie się 26 listopada 2024 r. o godz. 15:30** w budynku Urzędu Miejskiego w Koszalinie, w Sali konferencyjnej na III piętrze (sala nr 300).

UWAGI należy składać w nieprzekraczalnym terminie **do 18 grudnia 2024 r.** (złożone po upływie wyznaczonego terminu pozostaną bez rozpatrzenia) wyłącznie za pomocą formularza dotyczącego sporządzania aktu planowania przestrzennego dostępnego w siedzibie Urzędu Miejskiego w Koszalinie oraz pod adresem: <https://bip.koszalin.pl/sprawa-do-zalatwienia/161/a-11> [3]

Uwagi na wyżej wymienionym formularzu można składać:

- w formie papierowej w kancelarii lub pocztą tradycyjną na adres Urzędu Miejskiego w Koszalinie, ul. Rynek Staromiejski 6-7, 75-007 Koszalin,
- za pomocą środków komunikacji elektronicznej na adres: um.koszalin@um.koszalin.pl lub elektronicznej skrzynki podawczej: /UMKoszalin/SkrytkaESP

Zapraszamy do dyskusji!

SPOTKANIE Z MIESZKAŃCAMI 26 LISTOPADA 2024



[4]






26 listopada 2024 w Urzędzie Miejskim odbyło się spotkanie z mieszkańcami poświęcone dyskusji nad projektem planu zagospodarowania przestrzennego "Łabusz". Wszystkim obecnym na spotkaniu dziękujemy za udział i cenne uwagi!







Załączniki:

-  [ar_ogloszenie_o_wylozeniu_mpzp.doc](#) [5] (35.00 KB)
-  [tekst projektu mpzp](#) [6] (765.61 KB)
-  [rysunek planu](#) [7] (4.97 MB)
-  [rysunek planu](#) [8] (425.96 KB)
-  [protokół z dyskusji](#) [9] (409.98 KB)

Source URL: <https://koszalin.pl/en/node/11204>

Links

- [1] <https://koszalin.pl/sites/default/files/labusz.jpg>
- [2] <https://bip.koszalin.pl/artykuly/1561/ogloszenia>
- [3] <https://bip.koszalin.pl/sprawa-do-zalatwienia/161/a-11-sporzadzenie-aktu-planowania-przestrzennego>
- [4] https://koszalin.pl/sites/default/files/labusz_spot_7.jpg
- [5] https://koszalin.pl/sites/default/files/ar_ogloszenie_o_wylozeniu_mpzp.doc
- [6] https://koszalin.pl/sites/default/files/1_tekst_projektu_mpzp_labusz.pdf
- [7] https://koszalin.pl/sites/default/files/2_rysunek_planu_arkusz_1.pdf
- [8] https://koszalin.pl/sites/default/files/3_rysunek_planu_arkusz_2.pdf
- [9] https://koszalin.pl/sites/default/files/protokol_z_dyskusji_publicznej_labusz.pdf